

福井県農業気象速報

平成21年 2月 下旬

第 2 9 卷 0 6 号
 福 井 県 台
 福 井 地 方 気 象
 平 成 2 1 年 3 月 2 日

1. 気象概況

この期間、本州の南岸には前線や低気圧が発達することが多く、南から暖かく湿った空気が入り、気温は高くなり、曇りや雨の日が多くなりました。

平均気温は、福井、敦賀、全てのアメダス地点で平年より高くなりました。

降水量は、福井で平年並、敦賀で平年より少なく、アメダス地点では、九頭竜で平年より少なく、その他の地点では、平年並となりました。

日照時間は、福井、敦賀、全てのアメダス地点で平年並となりました。

天気概況(昼)

- 21日:強い冬型の気圧配置は次第に弱まり、曇一時雪。
- 22日:北日本を気圧の谷が通過し、曇後一時雨。
- 23日:前線を伴った低気圧が関東の沿岸を東進し、曇一時雨後晴。
- 24日:北陸付近は気圧の谷となり、曇時々雨。
- 25日:前線を伴った低気圧が本州の南岸を東進し、曇一時雨。
- 26日:西日本から高気圧に覆われ、曇後晴。
- 27日:本州の南海上を低気圧が東進し、曇時々雨。
- 28日:大陸からの高気圧に覆われ、晴後薄曇、霧を伴う。

2. 天気概況（福井地方気象台）

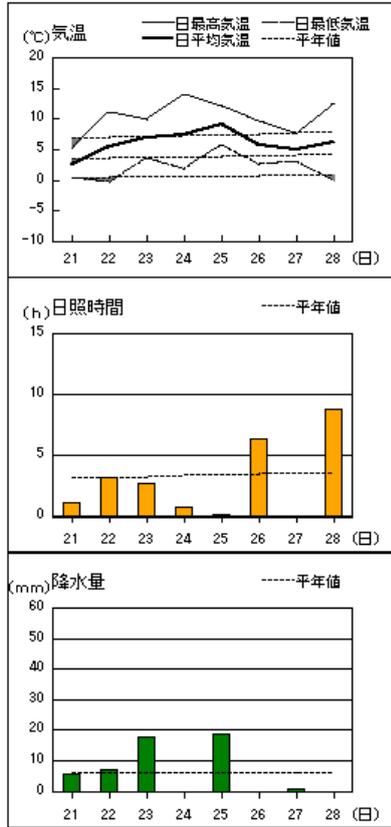
日	06時～18時（昼）	18時～翌日06時（夜）
21日	曇一時雪	晴一時曇
22日	曇後一時雨	雨
23日	曇一時雨後晴	晴一時薄曇
24日	曇時々雨	曇後一時雨
25日	曇一時雨	曇時々雨後一時晴
26日	曇後晴	曇
27日	曇時々雨	曇後晴
28日	晴後薄曇、霧を伴う	曇一時晴

3. 平年・昨年との比較（気象官署）

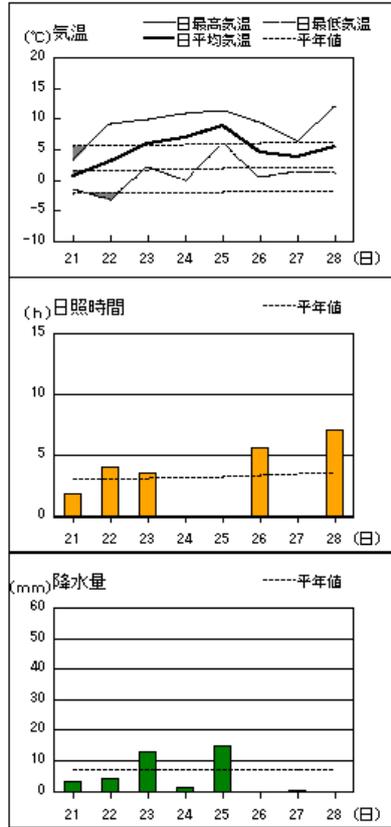
期間		福 井			敦 賀		
		平均気温 ()	降水量 (mm)	日照時間 (h)	平均気温 ()	降水量 (mm)	日照時間 (h)
2月21日 ～ 2月28日	本 年	6.0	50.0	22.9	7.3	34.0	22.2
	平 年	3.7	54.2	26.5	4.7	58.5	24.7
	平年差・比	+2.3	92%	86%	+2.6	58%	90%
2月28日	階級区分	高い	平年並	平年並	高い	少ない	平年並
	昨 年	3.2	47.0	42.9	4.7	36.5	37.3
3月上旬	平 年	4.7	47.9	37.5	5.9	50.2	37.4

アメダス 気象経過図：2009年2月21日-2009年2月28日

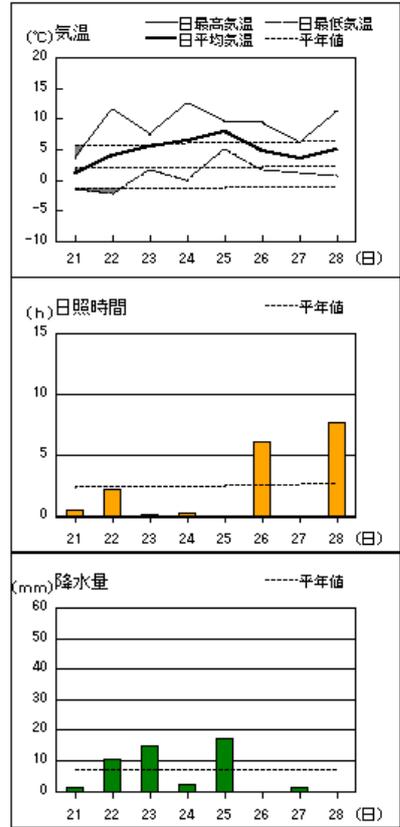
福井



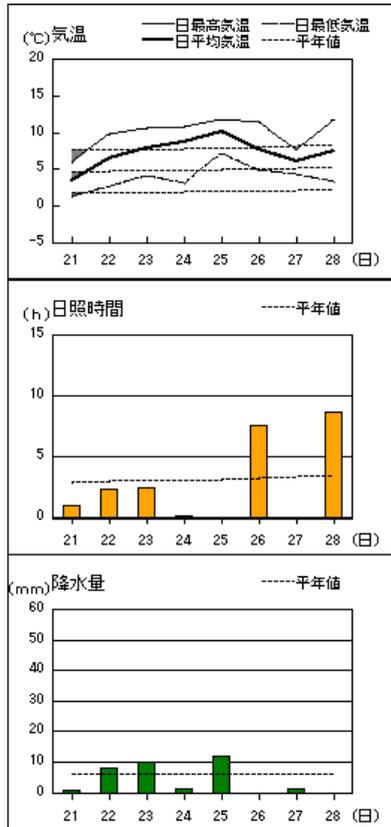
大野



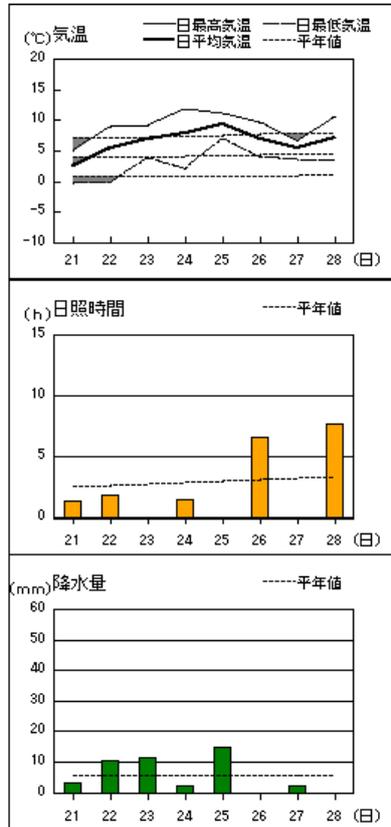
今庄



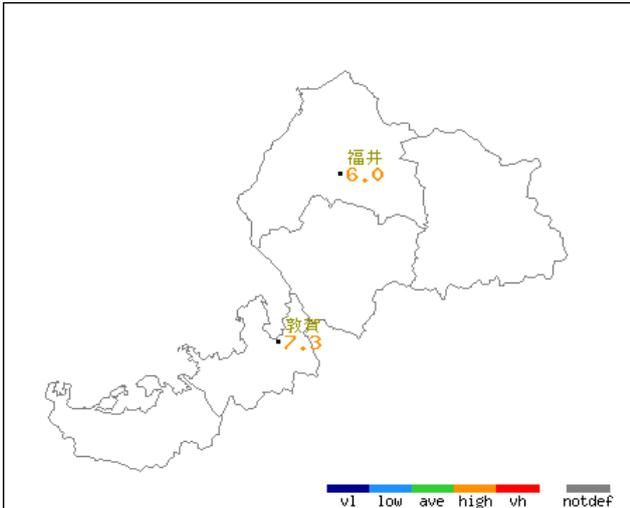
敦賀



小浜

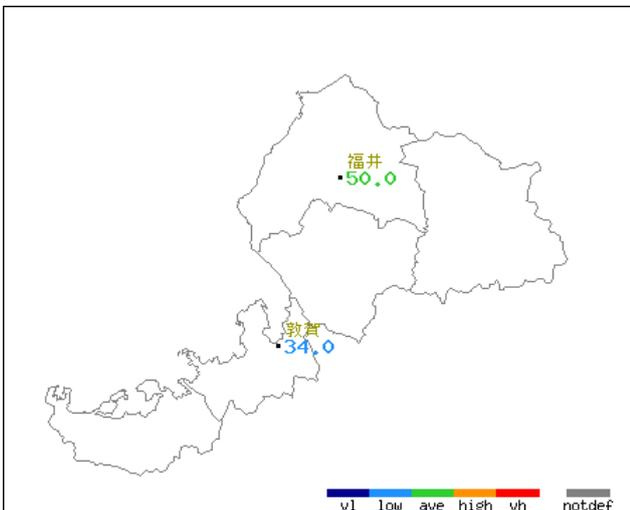


平均気温・降水量・日照時間分布図(気象官署)
2009年(平成21年)2月下旬 福井県



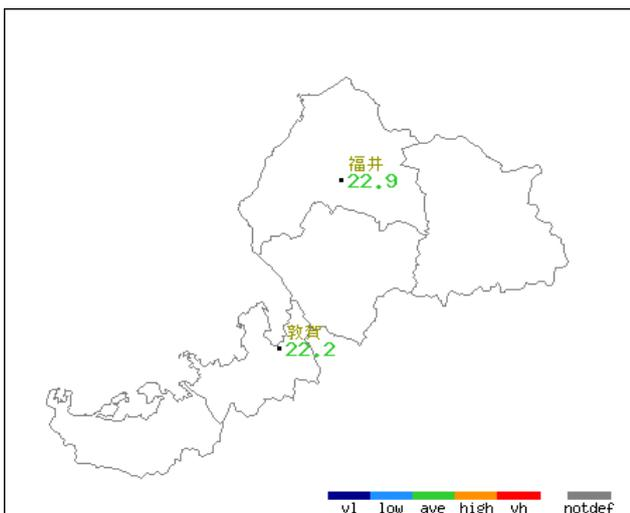
地上観測旬別値 2009年2月下旬 平均気温(°C)

地点名	実況値	平年値	平年差
福井	6.0	3.7	+2.3
敦賀	7.3	4.7	+2.6



地上観測旬別値 2009年2月下旬 降水量(mm)

地点名	実況値	平年値	平年比(%)
福井	50.0	54.2	92
敦賀	34.0	58.5	58



地上観測旬別値 2009年2月下旬 日照時間(h)

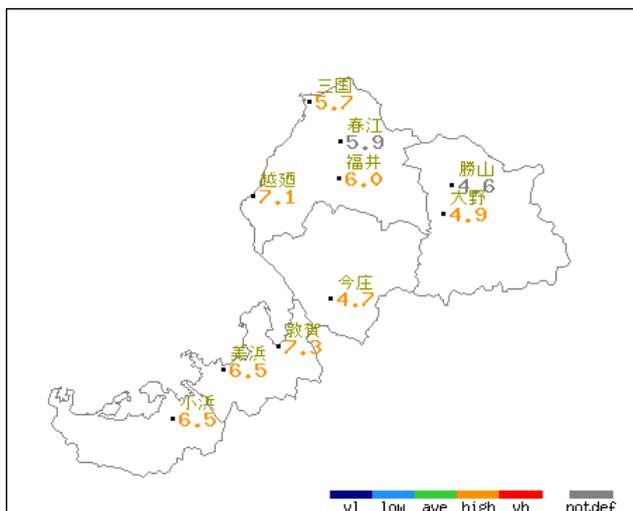
地点名	実況値	平年値	平年比(%)
福井	22.9	26.5	86
敦賀	22.2	24.7	90

■凡例

D	D)	D]	X	//
完全値	準完全値	資料不足値	資料なし	平年値なし

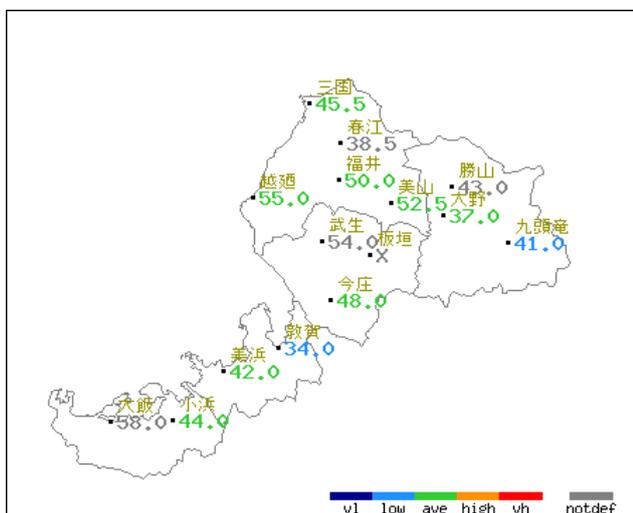
※ 福井と敦賀は気象官署としての平年値とアメダス地点としての平年値の統計期間および統計方法が異なっているため、平年差、平年比に相違が出る場合があります。

平均気温・降水量・日照時間分布図(アメダス) 2009年(平成21年)2月下旬 福井県



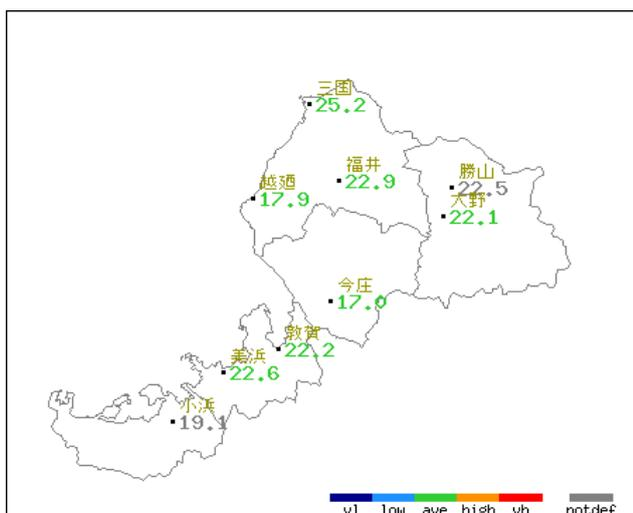
アメダス旬別値 2009年2月下旬 平均気温(°C)

地点名	実況値	平年値	平年差
三国	5.7	3.5	+2.2
春江	5.9	//	//
越廼	7.1	5.1	+2.0
福井	6.0	3.7	+2.3
勝山	4.6	//	//
大野	4.9	1.8	+3.1
今庄	4.7	2.1	+2.6
敦賀	7.3	4.8	+2.5
美浜	6.5	4.4	+2.1
小浜	6.5	4.1	+2.4



アメダス旬別値 2009年2月下旬 降水量(mm)

地点名	実況値	平年値	平年比(%)
三国	45.5	40.0	114
春江	38.5	//	//
越廼	55.0	45.9	120
福井	50.0	52.7	95
美山	52.5	61.2	86
勝山	43.0	//	//
武生	54.0	//	//
大野	37.0	65.3	57
板垣	X	//	//
九頭竜	41.0	73.0	56
今庄	48.0	66.1	73
敦賀	34.0	55.6	61
美浜	42.0	51.9	81
大飯	58.0	//	//
小浜	44.0	46.1	95



アメダス旬別値 2009年2月下旬 日照時間(h)

地点名	実況値	平年値	平年比(%)
三国	25.2	26.7	94
越廼	17.9	20.6	87
福井	22.9	27.6	83
勝山	22.5	//	//
大野	22.1	26.8	82
今庄	17.0	20.4	83
敦賀	22.2	25.2	88
美浜	22.6	23.6	96
小浜	19.1	20.3	94

■凡例

D	D)	D]	X	//
完全値	準完全値	資料不足値	資料なし	平年値なし

※ 福井と敦賀は気象官署としての平年値とアメダス地点としての平年値の統計期間および統計方法が異なっているため、平年差、平年比に相違が出る場合があります。

地域気象観測旬報

2009年2月21日～28日 福井県 (57)

(1/3)

観測所名	三国										10℃以上積算気温			日照 (h)
	気温(℃)			風向・風速(m/s)						降水量(mm)				
	平均	最高	最低	平均	最多	最大	風向	瞬間	風向	日計	1時間	10分		
21	2.3	4.0	0.6	2.7	NNW	7	WNW			1.0	1.0		2.1	
22	5.3	10.1	0.4	2.8	SSE	5	SSE			9.0	2.0		3.5	
23	6.4	7.9	3.3	3.5	NE	6	ENE			15.5	4.0		0.9	
24	7.2	12.2	1.5	2.3	S	5	SSE			0.5	0.5		0.7	
25	8.4	11.0	5.3	2.5	NE	5	SSE			19.5	5.5		0.1	
26	4.9	7.1	2.5	2.1	ENE	4	ENE			0.0	0.0		8.0	
27	4.6	6.8	2.0	1.8	ENE	4	SSE			0.0	0.0		0.0	
28	6.7	10.6	2.0	2.6	NE	4	ENE			0.0	0.0		9.9	
前半旬	5.9	9.0	2.2	2.8	NE					45.5			7.3	
後半旬	5.4	8.2	2.2	2.2	NE					0.0			17.9	
旬	5.7	8.7	2.2	2.5	NE					45.5			25.2	
平年差/比	+2.2	+2.3	+1.5							114			94	

観測所名	春江										10℃以上積算気温			日照 (h)
	気温(℃)			風向・風速(m/s)						降水量(mm)				
	平均	最高	最低	平均	最多	最大	風向	瞬間	風向	日計	1時間	10分		
21	2.7	5.1	0.4	4.1	N	9.4	NW	14.4	W	2.5	1.5	1.0		
22	5.6	10.4	0.6	3.9	S	7.1	SE	9.8	SE	4.5	1.5	0.5		
23	6.7	9.0	2.3	5.4	N	11	N	14.9	NNE	14.5	4.5	1.0		
24	7.4	13.2	0.9	3.5	S	9.3	S	12.3	S	0.0	0.0	0.0		
25	9.0	12.2	5.5	5.2	N	9.2	NNE	12.3	NNE	16.5	6.5	1.5		
26	5.0	8.7	1.9	3.4	N	6.9	N	9.3	NNW	0.0	0.0	0.0		
27	4.9	7.3	2.5	2.6	SSE	5.5	S	6.7	S	0.5	0.5	0.5		
28	5.9	12.0	-0.4	2.3	NNW	6	N	8.2	NNW	0.0	0.0	0.0		
前半旬	6.3	10.0	1.9	4.4	N					38.0				
後半旬	5.3	9.3	1.3	2.8	NNW					0.5				
旬	5.9	9.7	1.7	3.8	N					38.5				
平年差/比	//	//	//							//				

観測所名	越廼										10℃以上積算気温			日照 (h)
	気温(℃)			風向・風速(m/s)						降水量(mm)				
	平均	最高	最低	平均	最多	最大	風向	瞬間	風向	日計	1時間	10分		
21	3.8	6.5	1.4	3.0	N	9.1	W	17.4	WNW	1.0	0.5	0.5	2.3	
22	8.0	11.1	4.0	2.9	SE	6.3	SE	14.3	ESE	10.5	2.0	1.0	0.7	
23	7.3	9.0	3.4	2.2	NE	5.1	NE	12.9	NE	17.5	6.0	1.5	0.8	
24	9.8	13.7	2.9	2.5	SE	7.6	SE	15.5	S	0.5	0.5	0.5	1.3	
25	9.7	14.7	5.9	2.1	ENE	4.2	N	10.5	N	23.5	8.0	2.0	0.0	
26	5.7	8.4	2.8	2.0	E	3.7	ENE	8.9	E	0.0	0.0	0.0	5.2	
27	5.6	7.3	3.6	1.2	SE	2.3	E	4.0	E	2.0	1.5	0.5	0.0	
28	7.2	11.3	3.2	1.8	E	3.4	SE	6.4	N	0.0	0.0	0.0	7.6	
前半旬	7.7	11.0	3.5	2.5	SE					53.0			5.1	
後半旬	6.2	9.0	3.2	1.7	E					2.0			12.8	
旬	7.1	10.3	3.4	2.2	SE					55.0			17.9	
平年差/比	+2.0	+2.8	+0.6							120			87	

観測所名	福井										10℃以上積算気温			日照 (h)
	気温(℃)			風向・風速(m/s)						降水量(mm)				
	平均	最高	最低	平均	最多	最大	風向	瞬間	風向	日計	1時間	10分		
21	2.6	5.3	0.3	2.9	NNE	8.1	WNW	17.2	WSW	5.5	3.0	1.0	1.1	
22	5.4	11.1	-0.4	3.1	S	5.2	S	7.9	SE	7.0	2.0	0.5	3.2	
23	7.0	9.8	3.6	3.6	NNW	8.6	N	14.6	N	18.0	5.5	1.0	2.7	
24	7.4	13.9	1.8	2.7	SW	7.9	SSE	11.4	SSE	0.0	0.0	0.0	0.8	
25	9.1	12.1	5.8	4.1	NNW	6.9	NNW	13.1	NW	18.5	6.5	2.0	0.1	
26	5.6	9.7	2.6	3.0	NNW	6.4	NNW	10.7	NNW	0.0	0.0	0.0	6.3	
27	5.0	7.7	3.0	2.0	S	4.7	NNW	8.5	N	1.0	0.5	0.5	0.0	
28	6.2	12.5	-0.1	1.7	SSE	5.3	WNW	8.6	WNW	0.0	0.0	0.0	8.7	
前半旬	6.3	10.4	2.2	3.3	NNW					49.0			7.9	
後半旬	5.6	10.0	1.8	2.2	NNW					1.0			15.0	
旬	6.0	10.3	2.1	2.9	NNW					50.0			22.9	
平年差/比	+2.3	+3.1	+1.5							95			83	

地域気象観測旬報

2009年2月21日～28日 福井県 (57)

(2/3)

観測所名	勝山										10℃以上積算気温			0
	気温(℃)			風向・風速(m/s)						降水量(mm)			日照 (h)	
	平均	最高	最低	平均	最多	最大	風向	瞬間	風向	日計	1時間	10分		
21	0.7	3.3	-1.6	3.8	WNW	10	NW			0.5	0.5		1.8	
22	2.8	8.8	-2.7	1.8	E	6	E			6.5	2.5		3.2	
23	5.7	9.9	2.1	2.8	WNW	8	WNW			16.0	4.0		3.5	
24	6.6	11.0	0.2	2.6	SSE	7	SSE			2.0	1.5		0.0	
25	8.1	9.8	5.1	2.8	NNW	7	NW			18.0	5.5		0.0	
26	4.4	8.8	1.0	2.9	WNW	7	WNW			0.0	0.0		6.8	
27	3.6	6.0	1.1	1.1	NW	3	NW			0.0	0.0		0.0	
28	5.0	11.3	0.3	2.1	E	5	E			0.0	0.0		7.2	
前半旬	4.8	8.6	0.6	2.8	E					43.0			8.5	
後半旬	4.3	8.7	0.8	2.0	E					0.0			14.0	
旬	4.6	8.6	0.7	2.5	E					43.0			22.5	
平年差/比	//	//	//							//			//	

観測所名	大野										10℃以上積算気温			0
	気温(℃)			風向・風速(m/s)						降水量(mm)			日照 (h)	
	平均	最高	最低	平均	最多	最大	風向	瞬間	風向	日計	1時間	10分		
21	0.6	3.2	-1.6	1.7	WNW	6.3	WNW	14.0	NW	3.0	1.5	1.0	1.9	
22	3.0	9.1	-3.2	0.9	WSW	2.3	S	4.6	SE	4.0	1.5	0.5	4.0	
23	6.0	9.9	2.1	1.6	WNW	4	WNW	8.1	NW	13.0	3.0	1.0	3.6	
24	6.9	10.8	-0.2	3.5	SSE	7	SE	13.1	SSE	1.5	1.5	0.5	0.0	
25	8.9	11.3	5.9	2.1	WNW	6	SSE	10.3	SSE	15.0	5.5	1.5	0.0	
26	4.5	9.4	0.4	1.6	WNW	3.9	WNW	6.9	WNW	0.0	0.0	0.0	5.6	
27	3.7	6.4	1.3	0.8	NW	2.7	WNW	4.7	NW	0.5	0.5	0.5	0.0	
28	5.4	12.0	1.2	1.1	WNW	3.7	WNW	6.5	NW	0.0	0.0	0.0	7.0	
前半旬	5.1	8.9	0.6	2.0	WNW					36.5			9.5	
後半旬	4.5	9.3	1.0	1.2	WNW					0.5			12.6	
旬	4.9	9.0	0.7	1.7	WNW					37.0			22.1	
平年差/比	+3.1	+3.2	+2.7							57			82	

観測所名	今庄										10℃以上積算気温			0
	気温(℃)			風向・風速(m/s)						降水量(mm)			日照 (h)	
	平均	最高	最低	平均	最多	最大	風向	瞬間	風向	日計	1時間	10分		
21	1.2	3.6	-1.5	2.3	N	5.9	N	9.2	N	1.5	1.0	0.5	0.5	
22	3.9	11.6	-2.4	1.2	S	3.4	SSE	6.8	SSE	10.5	3.5	1.0	2.2	
23	5.4	7.5	1.6	2.7	NNE	7	NNE	12.3	N	15.0	4.5	1.0	0.2	
24	6.4	12.5	0.0	1.5	SSW	3.5	SSW	7.8	SW	2.0	1.5	1.0	0.3	
25	7.8	9.5	5.1	2.9	NNE	7.4	N	12.2	NNE	17.5	6.5	1.5	0.0	
26	4.7	9.4	1.7	2.2	N	7	N	10.6	N	0.0	0.0	0.0	6.1	
27	3.6	6.1	1.1	1.0	N	3.6	NNE	5.0	N	1.5	1.0	0.5	0.0	
28	4.9	11.4	0.6	1.8	SW	4.3	N	6.9	SSW	0.0	0.0	0.0	7.7	
前半旬	4.9	8.9	0.6	2.1	N					46.5			3.2	
後半旬	4.4	9.0	1.1	1.7	N					1.5			13.8	
旬	4.7	9.0	0.8	2.0	N					48.0			17.0	
平年差/比	+2.6	+3.1	+2.0							73			83	

観測所名	敦賀										10℃以上積算気温			10
	気温(℃)			風向・風速(m/s)						降水量(mm)			日照 (h)	
	平均	最高	最低	平均	最多	最大	風向	瞬間	風向	日計	1時間	10分		
21	3.5	5.9	1.2	5.7	N	14.9	NW	22.1	NNW	1.0	0.5	0.5	1.0	
22	6.5	9.7	2.7	5.2	SSE	9.3	SSE	14.5	SE	8.0	2.0	0.5	2.3	
23	8.0	10.5	4.1	4.4	N	11.6	NNW	15.2	N	10.0	4.5	1.0	2.4	
24	8.7	10.7	3.0	6.1	SSE	10.6	SSE	17.5	SSE	1.5	1.0	1.0	0.2	
25	10.2	11.7	7.1	6.3	N	11.8	NNE	16.1	N	12.0	5.0	1.5	0.0	
26	7.6	11.4	4.9	4.9	N	11.1	N	15.5	N	0.0	0.0	0.0	7.6	
27	6.0	7.7	4.3	2.2	NNW	5.6	NNW	7.6	NNW	1.5	1.0	0.5	0.0	
28	7.5	11.7	3.3	2.7	N	5.9	N	7.8	N	0.0	0.0	0.0	8.7	
前半旬	7.4	9.7	3.6	5.5	SSE					32.5			5.9	
後半旬	7.0	10.3	4.2	3.3	N					1.5			16.3	
旬	7.3	9.9	3.8	4.7	N					34.0			22.2	
平年差/比	+2.5	+2.2	+1.9							61			88	

地域気象観測旬報

2009年2月21日～28日 福井県 (57)

(3/3)

観測所名	美浜										10℃以上積算気温			0
	気温(℃)			風向・風速(m/s)						降水量(mm)			日照 (h)	
	平均	最高	最低	平均	最多	最大	風向	瞬間	風向	日計	1時間	10分		
21	2.9	5.4	-1.1	1.9	NNW	6	WNW			1.0	1.0		0.0	
22	5.3	10.1	-0.6	0.8	SW	2	SSW			13.0	2.5		2.0	
23	7.6	9.4	3.8	1.6	NNW	4	NNW			11.0	3.5		1.9	
24	8.1	12.1	2.4	1.0	SW	5	SE			2.0	1.0		1.5	
25	9.3	10.5	7.0	1.8	NNW	5	NNE			13.0	5.0		0.0	
26	6.8	9.3	4.1	1.9	N	4	NNE			0.0	0.0		8.1	
27	5.5	7.3	3.9	0.4	S	2	SW			2.0	1.5		0.0	
28	6.6	10.9	1.5	1.0	SW	3	WSW			0.0	0.0		9.1	
前半旬	6.6	9.5	2.3	1.4	NNW					40.0			5.4	
後半旬	6.3	9.2	3.2	1.1	N					2.0			17.2	
旬	6.5	9.4	2.6	1.3	NNW					42.0			22.6	
平年差/比	+2.1	+2.0	+1.2							81			96	

観測所名	小浜										10℃以上積算気温			0
	気温(℃)			風向・風速(m/s)						降水量(mm)			日照 (h)	
	平均	最高	最低	平均	最多	最大	風向	瞬間	風向	日計	1時間	10分		
21	2.6	4.9	-0.4	4.6	W	14.9	WNW	27.6	NNW	3.0	1.5	0.5	1.4	
22	5.6	9.0	0.0	5.2	ESE	8.3	ESE	11.6	ESE	10.5	2.5	1.0	1.9	
23	7.0	9.1	3.8	4.3	NNW	11.6	N	17.8	N	11.5	3.5	1.0	0.0	
24	8.0	11.7	2.1	5.2	ESE	9.6	E	14.7	E	2.0	1.5	0.5	1.5	
25	9.4	11.0	7.0	5.1	NNW	9.8	N	16.2	N	15.0	5.0	1.5	0.0	
26	6.9	9.7	4.0	3.8	NNW	7.2	NNW	13.9	N	0.0	0.0	0.0	6.6	
27	5.4	6.8	3.5	1.3	ESE	4.4	NNW	5.5	NNW	2.0	1.5	0.5	0.0	
28	7.1	10.6	3.5	2.9	NNW	7.2	WNW	9.8	WNW	0.0	0.0	0.0	7.7	
前半旬	6.5	9.1	2.5	4.9	ESE					42.0			4.8	
後半旬	6.5	9.0	3.7	2.7	NNW					2.0			14.3	
旬	6.5	9.1	2.9	4.1	ESE					44.0			19.1	
平年差/比	+2.4	+1.8	+2.1							95			94	

統計値の種類

- 正常値 完全・・・統計値を求める対象となる資料が全てある値
-)”を含む値 準完全・・・統計値を求める対象となる資料の一部が欠けている場合
-]”を含む値 資料不足・・・統計値を求める対象となる資料が足りない値
- ”X”の値 資料なし・・・統計値を求める対象となる資料が参考値もしくは欠測により全くない場合
- ”//”の値 観測機器移転等のため平年値を求めていないもの。
- 空欄 観測を行っていないもの。
- ”_”の値 旬の極値につける。

地域雨量観測旬報

2009年2月21日～28日 福井県 (57)

(1/1)

観測所名 日付	美山				武生				板垣				九頭竜				大飯			
	降水量(mm)				降水量(mm)				降水量(mm)				降水量(mm)				降水量(mm)			
	日計	平年比	最大1時間	最大10分間	日計	平年比	最大1時間	最大10分間	日計	平年比	最大1時間	最大10分間	日計	平年比	最大1時間	最大10分間	日計	平年比	最大1時間	最大10分間
21	5.0		2.5	1.0	0.5		1.5	0.5	×		×		1.5		0.5	0.5	10.0		3.0	1.5
22	7.5		3.0	1.0	9.5		3.5	1.0	×		×		4.0		2.0	0.5	13.5		2.5	1.0
23	17.5		4.5	1.0	18.0		4.5	1.0	×		×		12.5		3.0	1.0	13.5		3.5	1.0
24	1.0		1.0	0.5	3.0		2.0	1.0	×		×		5.0		2.0	1.0	2.0		1.0	0.5
25	21.0		6.5	1.5	21.5		8.0	2.0	×		×		16.5		5.0	1.0	16.5		4.0	1.5
半旬計/最大	52.0	149	6.5	1.5	52.5	//	8.0	2.0	×	//			39.5	99	5.0	1.0	55.5	//	4.0	1.5
26	0.0		0.0	0.0			0.5	0.0	×		×		0.0		0.0	0.0	0.0		0.5	0.0
27	0.5		0.5	0.5	1.5		1.0	0.5	×		×		1.5		1.0	0.5	2.5		1.0	0.5
28	0.0		0.0	0.0			0.0	0.0	×		×		0.0		0.0	0.0	0.0		0.0	0.0
半旬計/最大	0.5	2	0.5	0.5	1.5	//	1.0	0.5	×	//			1.5	7	1.0	0.5	2.5	//	1.0	0.5
旬計	52.5	86			54.0	//			×	//			41.0	56			58.0	//		
旬最大	21.0		6.5	1.5	21.5		8.0	2.0					16.5		5.0	1.0	16.5		4.0	1.5
起日	25		25	25			25	25					25		25	25	25		25	25

統計値の種類

正常値	完全・・・統計値を求める対象となる資料が全てある値
”)”を含む値	準完全・・・統計値を求める対象となる資料の一部が欠けている場合
”]”を含む値	資料不足・・・統計値を求める対象となる資料が足りない値
”X”の値	資料なし・・・統計値を求める対象となる資料が参考値もしくは欠測により全くない場合
”//”の値	観測機器移転等のため平年値を求めていないもの。
空欄	観測を行っていないもの。
”_”の値	旬の極値につける。

地域気象観測積雪旬報

2009年2月21日～28日 福井県(57) 単位:cm

(1/1)

観測所名	最深積雪			積雪差日合計の最大値		積雪差合計	
	起日	起日	平年差	起日	起日	平年差	平年差
福井	2	21	//	2	21	2	//
武生	0	28	-12	0	28	0	-30
大野	5	21	-60	5	21	6	-42
九頭竜	22	21	-112	10	21	11	-72
今庄	0	28	-65	0	28	0	-58
敦賀	0	28	//	0	28	0	//
小浜	0	28	-16	0	28	0	-20

統計値の種類

正常値	完全・・・統計値を求める対象となる資料が全てある値
”)”を含む値	準完全・・・統計値を求める対象となる資料の一部が欠けている場合
”]”を含む値	資料不足・・・統計値を求める対象となる資料が足りない値
”X”の値	資料なし・・・統計値を求める対象となる資料が参考値もしくは欠測により全くない場合
”//”の値	観測機器移転等のため平年値を求めているもの。
空欄	観測を行っていないもの。
”_”の値	旬の極値につける。